



## Short Weather description Period: 22.06.2019 to 30.06.2019

### Maximum And Minimum Temperature (Range and Extreme)

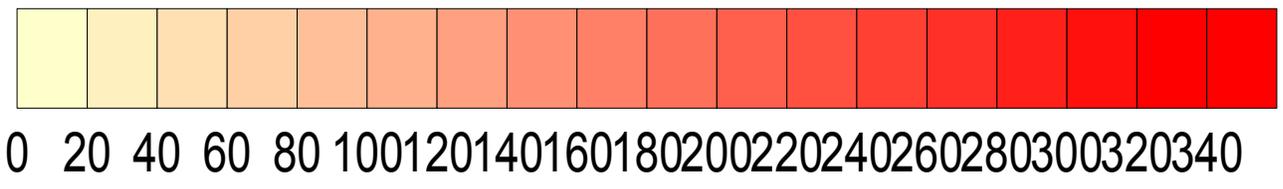
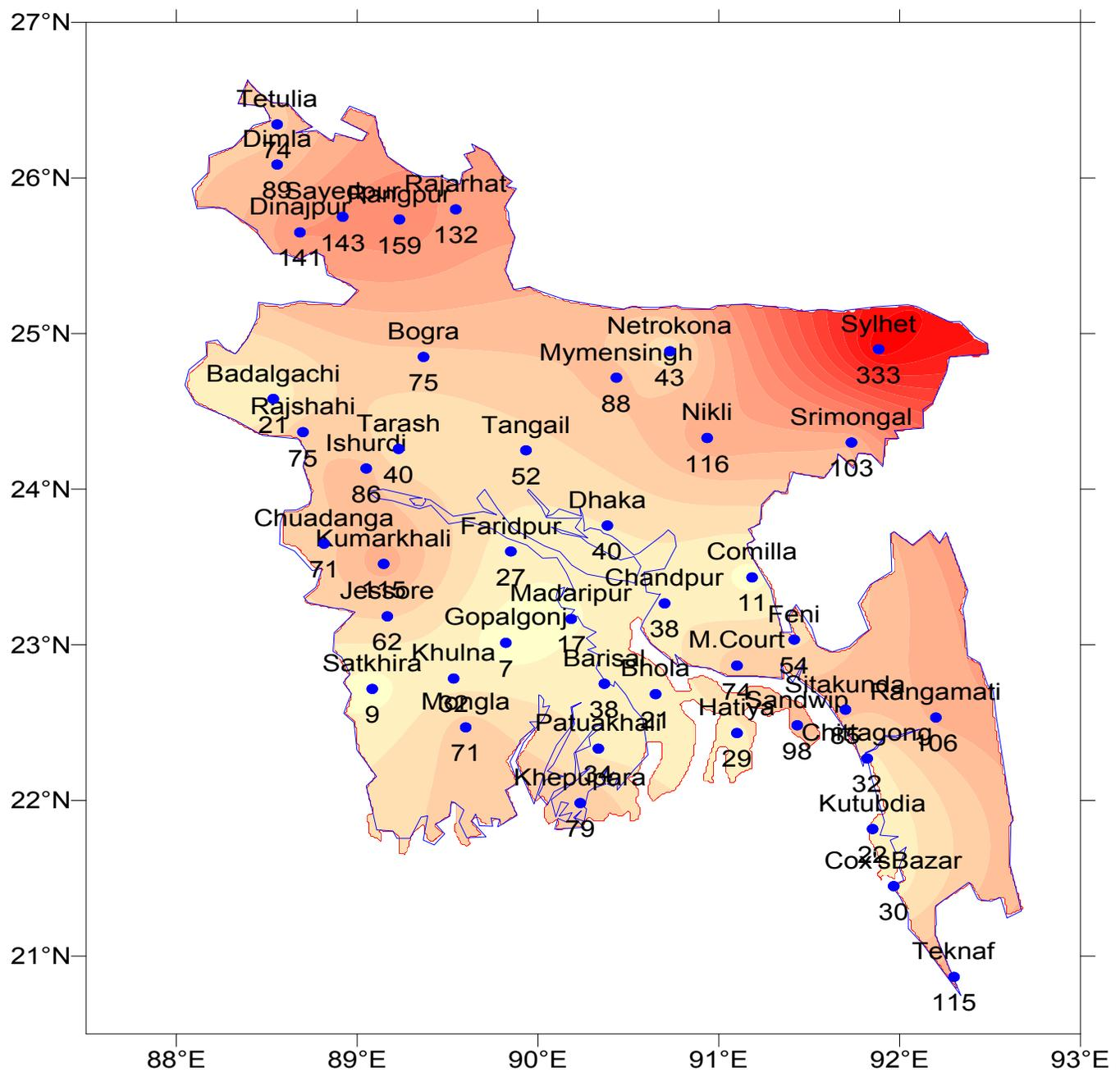
Divisions	Maximum temperature range in °C	Highest maximum temperature in °C	Minimum temperature Range in °C	Lowest minimum temperature in °C
Dhaka	29.5 - 36.6 °C	Tangail 36.6 °C	24.0 - 29.8 °C	Tangail 24.0 °C
Mymensingh	29.5 - 36.0 °C	Mymensingh 36.0 °C	25.0 - 28.8 °C	Mymensingh & Netrokona 25.0 °C
Chattogram	29.6 - 36.8 °C	Kutubdia 36.8 °C	25.0 - 29.2 °C	Rangamati 25.0 °C
Sylhet	25.8 - 36.2 °C	Sylhet 36.2 °C	23.9 - 28.8 °C	Srimongal 23.9 °C
Rajshahi	31.5 - 38.0 °C	Rajshahi 38.0 °C	24.4 - 28.8 °C	Ishurdi 24.4 °C
Rangpur	27.7 - 37.7 °C	Dinajpur 37.7 °C	23.4 - 29.2 °C	Rajarhat 23.4 °C
Khulna	31.8 - 38.0 °C	Jashore 38.0 °C	24.0 - 29.0 °C	Kumarkhali 24.0 °C
Barishal	32.6 - 36.5 °C	Patuakhali 36.5 °C	26.2 - 29.3 °C	Barishal 26.2 °C

### Rainfall analysis and average temperature:-

Name of the Divisions	Name of the Stations	Total Rainfall in (mm)	Normal Rainfall in (mm)	Deviation in %	Total Rainy days	Average Max Humidity in %	Average Min Humidity in %	Average Max temp in °C	Average Normal Max temp in °C	Average Min. temp in °C	Average Normal Min. temp in °C
Dhaka	Dhaka	040	94	-57	04	092	62	34.8	31.9	27.6	26.3
	Faridpur	027	97	-72	04	095	64	34.7	31.7	26.0	25.8
	Madaripur	017	120	-86	04	096	058	32.3	31.8	26.8	25.9
	Nikli	116	**	***	05	092	071	034	**	027	**
	Tangail	052	96	-46	04	094	065	34.8	32.1	26.0	26.0
	Gopalganj	007	**	***	03	094	066	34.7	**	025	**
Mymensingh	Mymensingh	088	113	-22	04	093	067	33.5	31.2	27.2	26.1
	Netrokona	043	**	***	05	094	072	32.4	**	26.7	**
Chattogram	Chattogram	032	229	-86	04	**	**	34.3	31.3	027	25.1
	Stakunda	085	203	-58	04	**	**	**	30.7	**	25.5
	Ranganati	106	149	-29	06	096	50	34.4	31.1	25.8	24.9
	Cox'sBazar	030	283	-89	03	092	67	33.4	30.4	27.0	25.2
	Teknaf	115	376	-69	04	**	**	**	29.8	**	25.1
	Hatiya	029	192	-85	03	**	**	**	30.2	**	25.6
	Sandwip	098	186	-47	07	094	069	034	30.2	027	25.6
	Kutubdia	022	229	-90	04	090	066	035	30.5	027	25.5
	Feni	054	166	-67	04	094	58	34.9	30.7	27.1	25.3
	MCourt	074	183	-60	03	094	061	35.1	30.9	028	25.6
	Chandpur	038	106	-64	05	094	65	34.9	31.4	27.8	25.9
Cumilla	011	119	-91	04	094	064	34.2	31.4	27.5	25.5	
Sylhet	Sylhet	333	211	58	06	097	071	32.4	31.5	26.1	25.1
	Srimongal	103	110	-6	07	096	064	34.2	32.2	027	25.2
Rajshahi	Rajshahi	075	104	-28	05	097	63	36.0	32.7	26.9	25.9
	Bogura	075	100	-25	05	095	56	34.3	32.2	27.3	26.3
	Ishurdi	086	88	-2	03	097	054	35.1	32.4	26.8	25.7
	Badalgachi	021	**	***	03	082	055	34.2	**	27.0	**
	Tarash	040	**	***	03	097	056	34.4	**	27.1	**
Rangpur	Rangpur	159	125	27	06	093	68	33.7	31.8	26.0	25.9
	Dinajpur	141	127	11	06	092	64	34.8	32.2	26.9	25.6
	Sayedpur	143	**	***	05	092	065	34.3	**	027	**
	Rajarhat	132	**	***	06	097	71	32.5	**	25.7	**
	Tetulia	074	**	***	06	097	071	32.0	**	026	**
	Dima	089	**	***	05	094	071	33.0	**	027	**
Khulna	Khulna	032	112	-71	05	096	064	35.5	32.2	27.7	26.2
	Monga	071	**	***	05	097	064	036	**	027	**
	Jashore	062	102	-39	04	089	055	36.3	32.7	27.4	26.0
	Chuadanga	071	83	-14	04	095	62	35.3	33.0	26.8	26.2
	Satkhira	009	105	-91	04	098	053	35.2	32.4	27.9	26.4
Kumarkhali	115	**	***	04	100	052	34.4	**	027	**	
Barishal	Barisal	038	132	-71	04	096	62	35.0	31.3	27.4	25.8
	Bhola	021	142	-85	04	094	62.0	34.7	30.8	27.7	25.7
	Patuakhali	034	207	-84	04	096	67	34.8	31.0	27.9	26.1
	Khepupara	079	169	-53	05	094	70	33.8	30.8	28.0	26.1

Analyses contained in this bulletin are based on preliminary \* un-checked data. \*\* Data not received. \*\*\* Data not available

Spatial distribution of Rainfall (mm), Period (22-06-2019 to 30-06-2019)

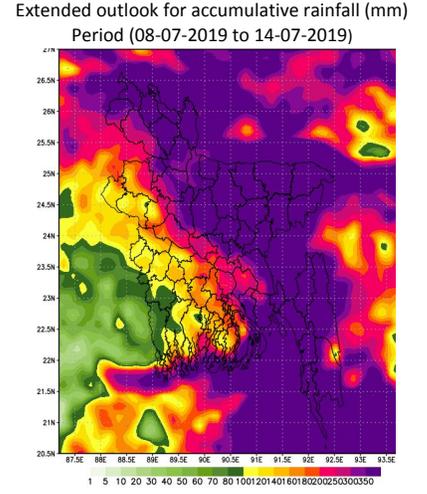
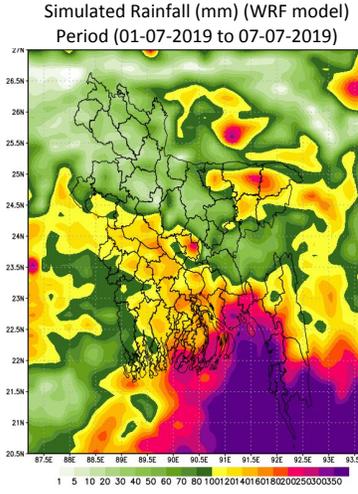
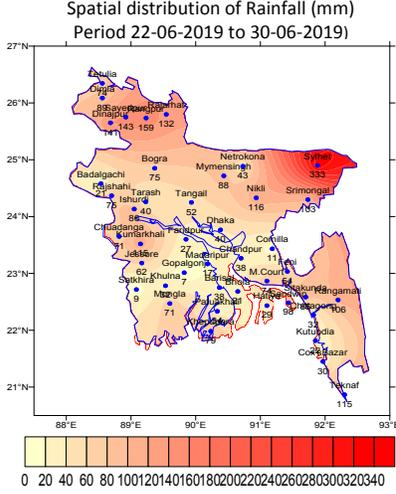


প্রজাতন্ত্রী বাংলাদেশ সরকার  
বাংলাদেশ আবহাওয়া অধিদপ্তর  
কৃষি আবহাওয়া মহাশাখা  
আবহাওয়া ভবন, ই-২৪, আগারগাঁও, ঢাকা-১২০৭।  
[www.bmd.gov.bd](http://www.bmd.gov.bd)

এজিএম-২৩.০৯.০০০০.০৩৫.৫১.০১১.১৮.২৫

তারিখ: ০১-০৭-২০১৯ খ্রিঃ

পূর্বাভাসের সময়কাল: ০১-০৭-২০১৯ থেকে ০৭-০৭-২০১৯



**প্রধান বৈশিষ্ট্য সমূহঃ-**

গত সপ্তাহে দেশের দৈনিক উজ্জ্বল সূর্যকিরণ কালের গড় ৫.৫৩ ঘন্টা ছিল।

গত সপ্তাহে দেশের দৈনিক বাষ্পীভবনের গড় ৩.৯৭ মিঃ মিঃ ছিল।

**আবহাওয়ার পূর্বাভাসঃ ০১-০৭-২০১৯ থেকে ০৭-০৭-২০১৯ খ্রিঃ পর্যন্ত।**

এ সপ্তাহে দৈনিক উজ্জ্বল সূর্য কিরণ কাল ৪.০০ থেকে ৫.০০ ঘন্টার মধ্যে থাকতে পারে।

আগামী সপ্তাহের বাষ্পীভবনের দৈনিক গড় ৩.২৫ মিঃ মিঃ থেকে ৪.২৫ মিঃ মিঃ থাকতে পারে।

- এ সময়ে সারাদেশের অনেক স্থানে হালকা (০৪-১০ মি. মি./প্রতিদিন) থেকে মাঝারি ধরণের (১১-২২ মি. মি./প্রতিদিন) বৃষ্টি/বজ্রবৃষ্টি হতে পারে, সেই সাথে দেশের দক্ষিণাঞ্চলের কিছু কিছু স্থানে মাঝারি ধরণের ভারী (২৩-৪৩ মি. মি./প্রতিদিন) হতে ভারী (৪৪-৮৮ মি. মি./প্রতিদিন) বর্ষণ হতে পারে।
- এ সময়ে দিনের তাপমাত্রা সামান্য কমতে পারে এবং রাতের তাপমাত্রা প্রায় অপরিবর্তিত থাকতে পারে।

*স্বাক্ষর*

(কাওসার পারভীন)

উপপরিচালক

পরিচালকের পক্ষে

টেলিফোন: ০২৯১৪৩৭০৩ (অফিস)

- Please visit- <http://bmd.gov.bd/operational> NWP for ten days forecast.  
User ID-test, password-test
- For I Phone: To download BMD weather app in your I phone  
Please go to>app Stores> Write BMD Weather app> download> open.  
For Android: Please go to > Google play stores> Write BMD Weather app> Click Install.
- Please subscribe BMD's shortcode '16110' for daily weather update.  
[ from any Grameen phone write START{space} DHK and send to 16110 and after confirmation write Y and send it to 16110 again. ]

**আবহাওয়া বিবরণী, সমূহ ২২-০৬-২০১৯ থেকে ৩০-০৬-২০১৯**

বিভাগ	সর্বোচ্চ তাপমাত্রার পরিসর	সর্বোচ্চ তাপমাত্রা ° সেঃ	সর্বনিম্ন তাপমাত্রার পরিসর ° সেঃ	সর্বনিম্ন তাপমাত্রা ° সেঃ
ঢাকা	২৯.৫ - ৩৬.৬ ° সেঃ	৩৬.৬ ° সেঃ	২৪.০ - ২৯.৮ ° সেঃ	২৪.০ ° সেঃ
ময়মনসিংহ	২৯.৫ - ৩৬.০ ° সেঃ	৩৬.০ ° সেঃ	২৫.০ - ২৮.৮ ° সেঃ	২৫.০ ° সেঃ
চট্টগ্রাম	২৯.৬ - ৩৬.৮ ° সেঃ	৩৬.৮ ° সেঃ	২৫.০ - ২৯.২ ° সেঃ	২৫.০ ° সেঃ
সিলেট	২৫.৮ - ৩৬.২ ° সেঃ	৩৬.২ ° সেঃ	২৩.৯ - ২৮.৮ ° সেঃ	২৩.৯ ° সেঃ
রাজশাহী	৩১.৫ - ৩৮.০ ° সেঃ	৩৮.০ ° সেঃ	২৪.৮ - ২৮.৮ ° সেঃ	২৪.৮ ° সেঃ
রংপুর	২৭.৭ - ৩৭.৭ ° সেঃ	৩৭.৭ ° সেঃ	২৩.৮ - ২৯.২ ° সেঃ	২৩.৮ ° সেঃ
খুলনা	৩১.৮ - ৩৮.০ ° সেঃ	৩৮.০ ° সেঃ	২৪.০ - ২৯.০ ° সেঃ	২৪.০ ° সেঃ
বরিশাল	৩২.৬ - ৩৬.৫ ° সেঃ	৩৬.৫ ° সেঃ	২৬.২ - ২৯.৩ ° সেঃ	২৬.২ ° সেঃ

**বৃষ্টিপাত বিশ্লেষণ এবং স্বাভাবিক তাপমাত্রা**

বিভাগ	স্টেশনের নাম	মোট বৃষ্টিপাত (মিঃমিঃ)	স্বাভাবিক বৃষ্টিপাত (মিঃমিঃ)	বিচলন (%)	মোট বৃষ্টিপাতের দিন	সর্বোচ্চ আর্দ্রতা (%)	সর্বোচ্চ আর্দ্রতা (%)	গড় সর্বোচ্চ তাপমাত্রা (ডিগ্রী সেঃ)	গড় স্বাভাবিক তাপমাত্রা (ডিগ্রী সেঃ)	সর্বনিম্ন গড় তাপমাত্রা (ডিগ্রী সেঃ)	সর্বনিম্ন স্বাভাবিক গড় তাপমাত্রা (ডিগ্রী সেঃ)
ঢাকা	ঢাকা	০৪০	৯৪	-৫৭	০৪	৯২	৬২	৩৪.৮	৩১.৯	২৭.৬	২৬.৩
	ফরিদপুর	০২৭	৯৭	-৭২	০৪	৯৫	৬৪	৩৪.৭	৩১.৭	২৬.০	২৫.৮
	মাদারীপুর	০১৭	১২০	-৮৬	০৪	৯৬	০৫৮	৩২.৩	৩১.৮	২৬.৮	২৫.৯
	নিকলী	১১৬	**	***	০৫	৯২	০৭১	০৩৪	**	০২৭	**
	টাঙ্গাইল	০৫২	৯৬	-৪৬	০৪	৯৪	০৬৫	৩৪.৮	৩২.১	২৬.০	২৬.০
	গোপালগঞ্জ	০০৭	**	***	০৩	৯৪	০৬৬	৩৪.৭	**	০২৫	**
ময়মনসিংহ	ময়মনসিংহ	০৮৮	১১৩	-২২	০৪	৯৩	০৬৭	৩৩.৫	৩১.২	২৭.২	২৬.১
	নেত্রকোনা	০৪৩	**	***	০৫	৯৪	০৭২	৩২.৪	**	২৬.৭	**
চট্টগ্রাম	চট্টগ্রাম	০৩২	৯৯	-৬৬	০৪	**	**	৩৪.৩	৩১.৩	০২৭	২৫.১
	সীতাকুন্ড	০৮৫	৯৩	-৫৮	০৪	**	**	৩৪.৩	৩১.৭	**	২৫.৫
	রাঙ্গামাটি	১০৬	১৪৯	-২৯	০৬	৯৬	৫০	৩৪.৪	৩১.১	২৫.৮	২৫.৯
	কক্সবাজার	০৩০	৮৩	-৬৯	০৩	৯২	৬৭	৩৩.৪	৩০.৪	২৭.০	২৫.২
	টেকনাফ	১১৫	৩৭৬	-৬৯	০৪	**	**	**	৩৯.৮	**	২৫.১
	হাতিয়া	০৯৯	১৯২	-৪৫	০৩	**	**	**	৩০.২	**	২৫.৬
	সন্দ্বীপ	০৯৮	১৮৬	-৪৭	০৭	৯৪	০৬৯	০৩৪	৩০.২	০২৭	২৫.৬
	কুতুবদিয়া	০২২	২৯	-২৩	০৪	৯৩	০৬৬	০৩৫	৩০.৫	০২৭	২৫.৫
	ফেনী	০৫৪	১৬৬	-৬৭	০৪	৯৪	৫৮	৩৪.৯	৩০.৭	২৭.১	২৫.৩
	মাইজদীকাটি	০৭৪	১৮৩	-৬১	০৩	৯৪	০৬৬	৩৫.১	৩০.৯	০২৮	২৫.৬
	চাঁদপুর	০৩৮	১০৬	-৬৪	০৫	৯৪	৬৫	৩৪.৯	৩১.৪	২৭.৮	২৫.৯
কুমিল্লা	০১১	১১৯	-৯১	০৪	৯৪	০৬৪	৩৪.২	৩১.৪	২৭.৫	২৫.৫	
সিলেট	সিলেট	৩৩৩	২১১	৫৮	০৬	৯৭	০৭১	৩২.৪	৩১.৫	২৬.১	২৫.১
	শ্রীমঙ্গল	১০৩	১১০	-৬	০৭	৯৬	০৬৪	৩৪.২	৩২.২	০২৭	২৫.২
রাজশাহী	রাজশাহী	০৭৫	১০৪	-২৯	০৫	৯৭	৬৩	৩৬.০	৩২.৭	২৬.৯	২৫.৯
	বগুড়া	০৭৫	১০০	-২৫	০৫	৯৫	৫৬	৩৪.৩	৩২.২	২৭.৩	২৬.৩
	সিশ্বরদী	০৮৬	৮৮	-২	০৩	৯৭	০৫৪	৩৫.১	৩২.৪	২৬.৮	২৫.৭
	বদলগাছী	০২১	**	***	০৩	৯২	০৫৫	৩৪.২	**	২৭.০	**
	তাড়াশ	০৪০	**	***	০৩	৯৭	০৫৬	৩৪.৪	**	২৭.১	**
রংপুর	রংপুর	১৫৯	১২৫	২৭	০৬	৯৩	৬৮	৩৩.৭	৩১.৮	২৬.০	২৫.৯
	দিনাজপুর	১৪১	১২৭	১১	০৬	৯২	৬৪	৩৪.৮	৩২.২	২৬.৯	২৫.৬
	সৈয়দপুর	১৪৩	**	***	০৫	৯২	০৬৫	৩৪.৩	**	০২৭	**
	রাজারহাট	১৩২	**	***	০৬	৯৭	৭১	৩২.৫	**	২৫.৭	**
	তেতুলিয়া	০৭৪	**	***	০৬	৯৭	০৭১	৩২.০	**	০২৬	**
	ডিমলা	০৮৯	**	***	০৫	৯৪	০৭১	৩৩.০	**	০২৭	**
খুলনা	খুলনা	০৩২	১১২	-৭১	০৫	৯৬	০৬৪	৩৫.৫	৩২.২	২৭.৭	২৬.২
	মংলা	০৭১	**	***	০৫	৯৭	০৬৪	০৩৬	**	০২৭	**
	যশোর	০৬২	১০২	-৬৯	০৪	৯৯	০৫৫	৩৬.৩	৩২.৭	২৭.৪	২৬.০
	চুয়াডাঙ্গা	০৭১	৮৩	-১৪	০৪	৯৫	৬২	৩৫.৩	৩৩.০	২৬.৮	২৬.২
	সাতক্ষীরা	০০৯	১০৫	-৯৬	০৪	৯৮	০৫৩	৩৫.২	৩২.৪	২৭.৯	২৬.৪
	কুমারখালী	১১৫	**	***	০৪	১০০	০৫২	৩৪.৪	**	০২৭	**
বরিশাল	বরিশাল	০৩৮	১৩২	-৭১	০৪	৯৬	৬২	৩৫.০	৩১.৮	২৭.৭	২৫.৮
	ভোলা	০২১	১৪২	-৮৫	০৪	৯৪	৬০	৩৪.৭	৩০.৮	২৭.৭	২৫.৭
	পটুয়াখালী	০৩৪	২০৭	-৮৪	০৪	৯৬	৬৭	৩৪.৮	৩১.০	২৭.৯	২৬.১
	খেসড়া	০৩৯	১৬৯	-৭৩	০৫	৯৪	৭০	৩৩.৮	৩০.৮	২৮.০	২৬.১

N.B .Analyses contained in this bulletin are based on preliminary \* un-checked data. \*\* Data not received. \*\*\*

Spatial distribution of Rainfall (mm), Period (22-06-2019 to 30-06-2019)

